

**UCHWAŁA NR X/50/2015
RADY MIEJSKIEJ W SŁAWNIE**

z dnia 16 czerwca 2015 r.

w sprawie zaopiniowania zweryfikowanego projektu planu aglomeracji Sławno

Na podstawie art. 18 ust. 2 pkt. 15 ustawy z dnia 8 marca 1990 r. o samorządzie gminnym (Dz. U. z 2013 r., poz. 594, poz. 645, poz. 1318; z 2014 r. poz. 379, poz. 1072) oraz art. 43 ust. 2b ustawy z dnia 18 lipca 2001 r. Prawo wodne (Dz. U. z 2015 r., poz. 469) Rada Miejska w Sławnie uchwała, co następuje:

§ 1. Opiniuje się pozytywnie projekt aglomeracji Sławno, stanowiący załącznik do niniejszej uchwały.

§ 2. Wykonanie uchwały powierza się Burmistrzowi Miasta Sławno.

§ 3. Uchwała wchodzi w życie z dniem podjęcia.

Przewodnicząca Rady
Miejskiej w Sławnie

Edyta Szczygielska

**Marszałek Województwa
Zachodniopomorskiego
ul. Korsarzy 34
70 - 540 Szczecin**

dot. zmiany wielkości i granic aglomeracji Sławno.

Zgodnie z zapisem art. 43 ust. 2a ustawy z dnia 18 lipca 2001 r. Prawo wodne (tj. Dz. U. z 2012 r. poz. 145 ze zm.) wnoszę o zmianę granic i wielkości aglomeracji Sławno wyznaczonej Rozporządzeniem Nr 79/2006 Wojewody Zachodniopomorskiego z dnia 27 marca 2006 roku.

Wyznaczona aglomeracja Sławno o równoważnej liczbie mieszkańców 27 000 położona jest w gminie miejskiej Sławno i częściowo w gminie Sławno powiat sławieński, w województwie zachodniopomorskim z oczyszczalnią zlokalizowaną w miejscowości Sławno. Przynależną aglomerację tworzą miejscowości: Sławno, Sławsko, Warszkowo, Warszkówko, Ryszczewko, Ryszczewo, Bobrowice, Bobrowiczki, Kwasowo, Pomiłowo, Warszkowo Kolonia.

I. Zmiana granic i wielkości wyznaczonej aglomeracji polega na:

1/ likwidacji aglomeracji wyznaczonej w/w rozporządzeniem,

- a) wykreśleniu miejscowości Pomiłowo i Ryszczewko ze względu na fakt nieopłacalności inwestycji w tych miejscowościach (zbyt mała liczba stałych mieszkańców w stosunku do projektowanej sieci) tj. Ryszczewko – 34 mieszkańców, długość sieci kanalizacyjnej niezbędnej do obsługi 2,2 km, Pomiłowo – 162 mieszkańców, długość sieci ok. 3,4 km (brak możliwości osiągnięcia wskaźnika 120 osób/ 1km sieci .
- b) wykreśleniu miejscowości Sławsko z uwagi na nie osiągnięcie wskaźnika koncentracji . Miejscowość Sławsko zamieszkuje łącznie 930 osób, wskaźnik koncentracji wynosi 101 osób / 1km sieci. (930 osób / 9,2 km sieci) co nie spełnia wymogów wskaźnika koncentracji dla aglomeracji (120 osób / 1km sieci)

2/ wyznaczenie nowej aglomeracji Sławno zmniejszonej do rzeczywistej liczby mieszkańców.

1. Nazwa gmin wchodzących w skład aglomeracji:

Gmina Miejska Sławno

Gmina Wiejska Sławno

2. Wyszczególnienie miejscowości tworzących aglomerację:

a. część miejscowości gminy wiejskiej : Warszkowo, Warszkówko, Rzyszczewo, Bobrowice, Bobrowiczki, Kwasowo, Warszkowo Kolonia.

b. Miasto Sławno

Imię/nazwisko/stanowisko/tel./fax/e-mail/ osoby wskazanej do kontaktowania się w sprawach złożonego wniosku:

Iwona Majewska inspektor tel. 59 810 7971, e-mail iwona.majewska@slawno.pl

Propozycję planu aglomeracji, w rozumieniu art. 43 ust. Ustawy z dnia 18 lipca 2001r. Prawo wodne (tekst jedn. Dz. U. z 2012 poz. 145) opracowano zgodnie z Rozporządzeniem Ministra Środowiska z dnia 27 lipca 2014 r. w sprawie sposobu wyznaczania obszaru i granic aglomeracji (Dz. U. z 2014r. poz. 995).

II. Wykaz dokumentów planistycznych, które były podstawą wyznaczenia zmiany obszaru aglomeracji, zgodnie z § 3 ust. 1 powyżej wymienionego Rozporządzenia Ministra Środowiska:

1. Uchwała Nr XXXIV/314/2002 Rady Miejskiej w Sławnie z dnia 27 czerwca 2002 r. w sprawie Uchwalenia Wieloletniego planu rozwoju i modernizacji urządzeń wodociagowych i urządzeń kanalizacyjnych będących w posiadaniu „WiK „ Wodociagi i Kanalizacja Sp. z o.o. w Sławnie na lata 2002 – 2006.

2. Uchwała Nr XX/154/1996 Rady Miejskiej w Sławnie z dnia 14 listopada 1996r. w sprawie uchwalenia miejscowego planu zagospodarowania przestrzennego Miasta Sławna dotyczącego kanalizacji sanitarnej dla miasta Sławna – ogłoszona w Dzienniku Urzędowym Województwa Słupskiego z dnia 31 stycznia 1997r. Nr 4 poz. 13 .

3. Uchwała Nr XXII/175/96 Rady Miejskiej w Sławnie z dnia 20 grudnia 1996 r. w sprawie zmiany do uchwały Nr XX/154/1996 Rady Miejskiej w Sławnie z dnia 14 listopada 1996 r. w sprawie uchwalenia miejscowego planu zagospodarowania przestrzennego Miasta Sławna dotyczącego kanalizacji sanitarnej dla miasta Sławna – ogłoszona w Dzienniku Urzędowym Województwa Słupskiego z dnia 31 stycznia 1997r. Nr 4 poz. 22.

4. Strategia Społeczno – Gospodarcza Rozwoju Gminy Sławno na lata 2006 – 2015 opracowana przez Business Mobility International Spółka z o.o. w Słupsku w sierpniu 2006r. (przyjęta 3 października 2006 roku uchwałą nr 36/181/2006)

5. Uchwała Nr XI/75/2011 Rady Gminy Sławno z dnia 7 września 2011 r. w sprawie uchwalenia zmiany studium uwarunkowań i kierunków zagospodarowania przestrzennego gminy Sławno.

6. Uchwała Nr XIII/83/96 Rady Gminy Sławno z dnia 28 marca 1996 r. w sprawie uchwalenia miejscowego planu zagospodarowania przestrzennego Gminy Sławno oraz wybranych miejscowości : Warszkowo, Kwasowo, Pomiłowo, Łętowo, Sławsko, Wrześnica, ogłoszona w Dzienniku Urzędowym Województwa Słupskiego Nr 14 poz. 52 z dnia 22 kwietnia 1996 roku.

III. Długość i rodzaj istniejącej sieci kanalizacyjnej oraz planowanej do budowy.

Długość istniejącej sieci kanalizacji sanitarnej odprowadzającej ścieki do oczyszczalni wynosi - 72,2 km, w tym sieć grawitacyjna 62,4 km. Ścieki ze zbiorczego systemu kanalizacyjnego odprowadzane są do oczyszczalni ścieków w Sławnie zlokalizowanej na działkach 246 i 248/3 w obrębie 001 m. Sławno, stanowiących własność „Wodociągi i Kanalizacja” Spółka z o.o. z siedzibą przy ul. Polanowskiej w m. Sławno.

W planowanej aglomeracji Sławno będą znajdowały się miejscowości: miasto Sławno, Warszkowo, Warszkówko, Rzyszczewo, Bobrowice, Bobrowiczki, Kwasowo, Warszkowo Kolonia zamieszkałe przez 15 970 stałych mieszkańców. Na terenie aglomeracji czasowo przebywa 354 osoby (100 – usługi turystyczne, 254 – szpital i internaty).

IV. Dane dotyczące gospodarki ściekowej.

1. Lokalizacja, przepustowość i rodzaj oczyszczalni ścieków – stan istniejący

Oczyszczalnia Ścieków L.d. PLZA033 Sławno ul. Działkowa , 76-100 Sławno
o Współrzędnych Geograficznych : N 54,2224190 '' E 16,4126394'

Oczyszczalnia ścieków komunalnych Typu PUB 2 wyposażona jest w układ mechanicznego, biologicznego i chemicznego oczyszczania ścieków oraz przeróbki osadów ściekowych.

Oczyszczalnia ścieków zlokalizowana jest w m. Sławno przy ul. Działkowej.

Na odprowadzanie ścieków oczyszczonych została wydana przez Starostę Sławieńskiego dnia 19.11.2013r. decyzja pozwolenie wodno prawne o numerze 313/2013 , która obowiązuje do dnia 18.11.2023 r.

W roku 2013 oczyszczono 474,0 tys m³/r ścieków dopływających siecią kanalizacyjną i 1 tys. m³ ścieków dowożonych. (daje to średni przepływ przez oczyszczalnię 1.301 m³/d).

Wraz ze ściekami w 2013 r. doprowadzony był ładunek zanieczyszczeń wynoszący: 1301 m³/d x 705 gO₂/m³ = 917,2 kg BZT₅/d co odpowiada wielkości 15.287 RLM

Istniejąca oczyszczalnia posiada wydajność wynoszącą 4000 m³/d - 24 159 RLM , co świadczy o istniejącej rezerwie w przepustowości oczyszczalni, która pozwoli na przyjęcie ścieków dowożonych. Stosowana technologia: oczyszczalnia biologiczno – mechaniczno –

chemiczna PUB2 wyposażona jest w: kratę sito piaskownik, zbiornik złożony (reaktor biologiczny) zestaw do stosowania piłów.

Na terenie oczyszczalni ścieków wytwarzane jest 135 Mg/Sm osadu. Osad ustabilizowany tlenowo odwadniany jest na prasie taśmowej i po higienizacji wapnem palonym wykorzystywany do celów przyrodniczych.

2. Wymagania w odniesieniu do załącznika nr 1 do rozporządzenia Ministra Środowiska z dnia 24 lipca 2006r. w sprawie warunków, jakie należy spełnić przy wprowadzaniu ścieków do wód lub do ziemi oraz w sprawie substancji szczególnie szkodliwych dla środowiska wodnego (Dz. U. z 2006 r. Nr 137, poz. 984 z późn. zm:).

Oczyszczalnia ścieków w Sławnie aktualnie spełnia wymagania pozwolenia wodnoprawnego, w tym załącznika nr 1 do rozporządzenia Ministra Środowiska z dnia 24 lipca 2006r. (Dz. U. z 2004r. Nr 137 poz. 984 ze zm.:) w sprawie warunków, jakie należy spełnić przy wprowadzaniu ścieków do wód lub do ziemi oraz w sprawie substancji szczególnie szkodliwych dla środowiska wodnego.

Wartość wskaźników zanieczyszczeń ścieków surowych dopływających do oczyszczalni: (wg uśrednionych wyników pomiarów z 2013.)

Wskaźnik	Wartość średnioroczna z pomiaru (mg/dm)
BZT ₅	607
ChZT	788
Zawiesina	417
N	146
Fosfor	11,15

Średnioroczne wartości wskaźników w ściekach oczyszczonych odpływających z oczyszczalni (dane z 2013r.)

Wskaźnik	% redukcji zgodnie z pozwoleniem	Wartość (średnioroczna z pomiarów) mg/dm
BZT ₅	98,85	7
ChZT	91,88	64
Zawiesina	97,96	8,5
Azot	92,47	11
Fosfor	95,07	0,66

3. Odbiornik ścieków

Zgodnie z pozwoleniem wodno prawnym odbiornikiem ścieków oczyszczonych odprowadzanych z oczyszczalni w Sławnie jest rzeka Wieprza w km 43+ 000 Oczyszczalnia ścieków w m. Sławno jest typu: biologiczno – mechaniczna – chemiczna PUB2 o współrzędnych wylotu (długość – 16,4126394 i szerokość – 54,2224190).

4. Planowane inwestycje na terenie oczyszczalni ścieków w Sławnie.

W najbliższym okresie czasu nie planuje się inwestycji na terenie oczyszczalni ścieków w Sławnie.

5. Dane dotyczące zakładów przemysłowych, przedsiębiorstw i instytucji zlokalizowanych na terenie aglomeracji.

Zakłady przemysłowe, przedsiębiorstwa i instytucje występujące na terenie aglomeracji:

<i>L.p.</i>	<i>Nazwa zakładu/instytucji</i>	<i>Profil produkcji/usług</i>	<i>Adres prowadzenia działalności</i>
1.	„ABWood” Spółka z o.o.,	drzewna	ul. Koszalińska 60, Sławno
2.	Zakłady Drzewne „POLDAN”	drzewna	ul. Gdańska 65a Sławno, Sławsko
3.	PSS „Społem”	usługi spożywcze	ul. Pl. Wyszyńskiego Sławno
4.	GS „Samopomoc Chłopska” Spółka z o.o.	Usługi spożywcze	ul. Rapackiego 14 Sławno
5.	Piekarnia Jakubowscy	Usługi spożywcze	ul. Cieszkowskiego 27 Sławno
6.	Transport Drewna „Troty” Spółka Jawna	drzewna	ul. Chełmońskiego 42 Sławno
7.	Przedsiębiorstwo Drogowe „DROBET” T. Broś	Usługi budowlane	ul. S. Staszica 17a Sławno
8.	Przedsiębiorstwo Handlowe „Agromor”	nasienne	ul. Chełmońskiego 53 Sławno
9.	Przedsiębiorstwo Budownictwa Specjalistycznego OLSZEWSKY	usługi budowlane	ul. Koszalińska 60 Sławno
10	Szpital Powiatowy	usługi medyczne	ul. I.P. Ułanów Sławno

L.p.	Nazwa zakładu/instytucji	Profil produkcji/usług	Adres prowadzenia działalności
11	Urząd Miejski	administracyjne	ul.M.C.Skłodowskiej 9, Sławno
12.	Urząd Gminy	administracyjne	ul.M.C.Skłodowskiej 9, Sławno
13.	Starostwo Powiatowe	administracyjne	Sempołowskiej 2a Sławno
14;	BALTIMER Sp. z o.o.	przetwórstwo rybne	Sławno ul. Gdańska 46
15.	MIESZKO Sp. z o.o.	przetwórstwo rybne	Warszkowo
16	Szkoły i przedszkola	administracyjne	Sławno

Rodzaj, ilość i skład ścieków odprowadzanych do kanalizacji miejskiej przez zakłady przemysłowe, przedsiębiorstwa i instytucje:

Zakłady przemysłowe- ścieki przemysłowe:

L.p.	Nazwa zakładu/instytucji	Średnia dobowa ilość ścieków	BZT ₅		RLM
		[m ³ /d]	{gO ₂ /m ³ }	[kgO ₂ /d]	
1.	„ABWood” Spółka z o. o.	20,75	607	12,595	210
2.	Zakłady Drzewne „POLDAN”	1,77	607	1,074	18
3.	Piekarnia Jakubowscy	6,40	607	3,885	65
4.	„BALTIMER” Sp. z o.o. Sławno	11,67	2060	24,040	401
5.	„MIESZKO „ Sp. z o.o.	20,31	607	12,328	205
6.	„P.P.U.H. ”Urszula i Ryszard Bajtek Warszkowo 141	1,0	4820	4,820	80
7.	„POLTRAN” ul. Sławieńska 13 Polanów (DOWOŻONE)	1,0	23450	23,450	391
	Razem:				1370

Przedsiębiorstwa i instytucje - ścieki bytowe:

L.p.	Nazwa zakładu/instytucji	Średnia dobowa ilość ścieków	BZT ₅		RLM
			[m ³ /d]	{gO ₂ /m ³ }	
1.	Transport Drewna „Troty” Spółka Jawna	1,10	607	0,677	11
2.	Urząd Gminy	1,27	607	0,770	13
3.	Starostwo Powiatowe	3,80	607	2,306	38
4.	Szkoły i przedszkola	26,28	607	15,952	266
5.	PSS „Społem”	5,85	607	3,550	59
6.	GS „Samopomoc Chłopska” Spółka z o.o.	4,58	607	2,780	46
7.	Przedsiębiorstwo Drogowe „DROBET” T. Broś	1,64	607	0,995	17
8.	Przedsiębiorstwo Handlowe „Agromor	0,69	607	0,420	7
9.	Przedsięb. Budownictwa Specjalistycznego OLSZEWSKY	0,20	607	0,121	20
10.	Szpital Powiatowy	17,67	607	10,725	179
11.	Urząd Miejski	1,61	607	0,977	16

Nie planuje się podłączeń nowych zakładów (brak jest planowanych tego typu inwestycji na terenie aglomeracji).

Dane dotyczące innych źródeł ścieków doprowadzanych zbiorczym systemem kanalizacyjnym do oczyszczalni w Sławnie.

Pod pojęciem innych źródeł ścieków doprowadzanych zbiorczym systemem kanalizacyjnym do oczyszczalni w Sławnie należy rozumieć: ścieki opadowe oraz ścieki bytowo-gospodarcze z obiektów oświatowych, usługowych i instytucji.

6. Dane dotyczące przyjętej równoważnej liczby mieszkańców (RLM)

Wielkość RLM została wyliczona na podstawie przyjętych docelowych, szacunkowych danych:

- a. Rzeczywista liczby mieszkańców podłączonych i planowanych do podłączenia do zbiorczej sieci kanalizacyjnej zakończonej oczyszczalnią ścieków komunalnych w Sławnie : $RLM = 17.694$
- b. Uzasadnienie przyjętej RLM

$$LM = 15\,970 \text{ (RLM)}$$

$$RLM_{\text{turusci}} = 354 \text{ RLM}$$

$$RLM_{\text{przemysł}} = 1.370 \text{ RLM}$$

$$\underline{\text{RAZEM}} = \underline{17.694 \text{ RLM}}$$

Wg przedstawionego w pkt. IV wyliczenia ładunku zanieczyszczeń doprowadzonego do oczyszczalni wynoszącego 15.287 RLM, wnioskowana wielkość aglomeracji jest większa od wielkości wynikającej z uwzględnia ładunków zanieczyszczeń odprowadzanych do oczyszczalni wraz ze ściekami doprowadzanymi przez sieć kanalizacyjną i zawartą w ściekach dowożonych (nawet przy założeniu że wszystkie ścieki ze zbiorników bezodpływowych zostaną dowiezione do oczyszczalni w Sławnie).

Dane dotyczące stref ochronnych ujęć wody na terenie planowanej aglomeracji:

Na terenie aglomeracji Sławno nie zostały ustanowione strefy ochronne wód podziemnych i powierzchniowych.

Dane dotyczące obszarów ochronnych zbiorników wód śródlądowych :

Na terenie aglomeracji nie ustanowiono obszarów ochronnych zbiorników wód śródlądowych. Teren aglomeracji znajduje się poza zasięgiem Głównych Zbiorników Wód Podziemnych (GZWP).

IV. Dane dotyczące występujących form ochrony przyrody w rozumieniu ustawy z dnia 16 kwietnia 2004r. o ochronie przyrody lub obszarów mających znaczenie dla Wspólnoty znajdujących się na liście, o której mowa w art. 27 ust. 1 ustawy.

Agglomeracja Sławno jest rozdzielona na części obszarem Natura 2000 – „Dolina Wieprzy i Studnicy” (kod obszaru PLH 220038) – część miasta Sławno znajduje się na tym obszarze, a miejscowości Warszkowo, Pomiłowo i Sławsko graniczą z tym obszarem.

Na terenie Gminy Sławno zostało powołanych 61 pomników przyrody ożywionej oraz specjalny obszar ochrony siedlisk (SOO) zatwierdzony Rozporządzeniem Ministra Środowiska z dnia 27 października 2008 r. zmieniającym rozporządzenie w sprawie obszarów specjalnej ochrony ptaków Natura 2000 (Dz .U. z 2008r. Nr 198 poz. 1226) zatwierdzony decyzją Komisji z dnia 12 grudnia 2008 r. przyjmującą na mocy Dyrektywy

Rady 92/43/EWG – „Janiewickie Bagno” (kod 320008) . Aglomeracja graniczy z rezerwatem przyrody „Sławieńskie Dęby” oraz z obszarem chronionego krajobrazu „ Jezioro Łętowskie”.

V. Zasadność techniczna budowy sieci wraz z uzasadnieniem zmiany granic aglomeracji

Opisany powyżej projekt zmiany granic i wielkości aglomeracji Sławno sankcjonuje wymagania określone w aktualnie obowiązującym Rozporządzeniu Ministra Środowiska z dnia 22 lipca 2014r . w sprawie sposobu wyznaczania obszaru i granic aglomeracji (Dz. U. z 2014 r. poz. 995).

W obszarze, który został wyłączony (m. Rzyszczewko, Pomiłowo i Sławsko) z pierwotnie określonego obszaru aglomeracji Sławno wskaźnik długości sieci w przeliczeniu na 1 RLM (według aktualnie obowiązującej metodologii wyznaczania obszaru aglomeracji) wynosi szacunkowo poniżej 120 Mk/km. (35 RLM/km w Rzyszczewku i Pomiłowie oraz 101 RLM/km w Sławsku) Powyższy fakt z założenia dyskwalifikuje sens funkcjonowania pierwotnie ustalonego obszaru aglomeracji Sławno w odniesieniu do obligatoryjnego wymogu utrzymania wskaźnika długości sieci na poziomie 120 Mk/km.

W wyłącznym obszarze aglomeracji (Rzyszczewko, Pomiłowo) występuje w znacznej mierze zabudowa rozproszona - duże odległości gospodarstw rolnych od centrum wsi, mała koncentracja siedlisk w miejscowości. Na terenie wyłączanych miejscowości brak jest dużych zakładów przemysłowych i przetwórczych.

Wszystkie akty prawne i ich interpretacje w tym interpretacje Komisji Europejskiej wskazują, że nadrzędnym kryterium wyznaczania obszaru i granic aglomeracji, a zatem zasięgu systemu kanalizacyjnego jest koncentracja zaludnienia i działalności gospodarczej na określonym obszarze uzasadniająca technicznie, ekonomicznie i środowiskowo, sieciowe odprowadzanie ścieków do jednej lub większej liczby oczyszczalni ścieków.

Pośrednim celem (oprócz wymagań określonych w RMŚ z dnia 22 lipca 2014r.), który warunkował zmianę obszaru i granic aglomeracji Sławno było wyznaczenie obszaru i granic aglomeracji spełniających wymagania dyrektywy Rady 91/271/EWG. Wyżej wymienione są spełnione gdy:

- 1/cały ładunek ścieków z aglomeracji jest zbierany przez system zbiorczy kanalizacyjny oraz zewidencjonowany dowóz taborem asenizacyjnym ścieków ze szczelnych zbiorników bezodpływowych i doprowadzany do oczyszczenia – **warunek spełniony w nowym obszarze aglomeracji Sławno,**
- 2/oczyszczalnia obsługująca aglomerację powinna być przystosowana do usuwania 100% ładunku zanieczyszczeń powstających w aglomeracji – **warunek spełniony w nowym obszarze aglomeracji Sławno,**
- 3/ zbiorczy system kanalizacyjny powinien funkcjonować prawidłowo oraz być podłączony do oczyszczalni ścieków – **warunek spełniony w nowym obszarze aglomeracji Sławno,**
- 4/ parametry ścieków oczyszczonych odprowadzane z oczyszczalni są zgodne z wymaganiami Prawa wodnego i rozporządzenia Ministra Środowiska w sprawie warunków, jakie należy spełnić przy wprowadzaniu ścieków do wód lub do ziemi oraz w sprawie substancji

szczególnie szkodliwych dla środowiska wodnego – warunek spełniony w nowym obszarze aglomeracji Sławno,

5/na obszarze projektowanej aglomeracji występuje możliwość zastosowania innych systemów oczyszczania ścieków zapewniających ten sam poziom ochrony środowiska: a/pozostała ludność aglomeracji nieobsługiwana przez zbiorcze systemy kanalizacyjne korzystać będzie z indywidualnych systemów zapewniających ten sam poziom ochrony środowiska (aktualnie na obszarze obu gmin miejskiej i wiejskiej Sławno funkcjonują 34 przydomowe oczyszczalnie ścieków – warunek spełniony w nowym obszarze aglomeracji Sławno,

b/ścieki ze szczelnych zbiorników bezodpływowych dostarczane będą taborem asenizacyjnym do oczyszczalni ścieków komunalnych – warunek spełniony w nowym obszarze aglomeracji Sławno.

Zmiana obszaru aglomeracji Sławno zabezpiecza na terenach wyłączonych z aglomeracji zastosowanie innych systemów oczyszczania ścieków zapewniających określony prawem poziom ochrony środowiska.

Realizując zapisy Studium Uwarunkowań i Kierunków Zagospodarowania Przestrzennego władze Gminy Sławno zamierzają w miejscowościach, które nie zostały objęte obszarem aglomeracji realizację następujących złożeń w zakresie oczyszczania ścieków:

- indywidualne systemy odprowadzania i oczyszczania ścieków dla wsi: Stary Kraków i Smardzewo,
- wspólna oczyszczalnia ścieków planowana jest dla wsi: Łętowo, Żukowo, Brzeście i Gwiazdowo,
- Tychowo, Wrześnica, Sławsko i Pomiłowo to miejscowości z których ścieki poprzez budowę sieci kanalizacji sanitarnej i przepompowni przerzucone zostaną na oczyszczalnię ścieków w Sławnie .

Z uwagi na fakt, że w powyżej wyszczególnionych miejscowościach nie zostanie osiągnięty wskaźnik koncentracji nie zostały one ujęte w aglomeracji / Tychowo – 480 mieszkańców, długość sieci kanalizacyjnej niezbędnej do obsługi 6,070 km, Wrześnica 800 mieszkańców, długość sieci kanalizacyjnej niezbędnej do obsługi 15, 2 km, Pomiłowo – 162 mieszkańców, długość sieci ok. 3,4 km, Sławsko – 930 mieszkańców, długość sieci ok. 9,2 km (brak możliwości osiągnięcia wskaźnika 120 osób/ 1km sieci/. Obecnie mieszkańcy tych miejscowości korzystają ze zbiorników bezodpływowych.

Dla pozostałych małych miejscowości takich jak: Żabno, Tokary, Radosław, Boleszewo i Rzyszczewko oraz rozproszonych osad proponuje się budowę zbiorników bezodpływowych lub przydomowe oczyszczalnie ścieków.

Przepustowość oczyszczalni pozwala na dowożenie ścieków z terenu całej gminy, a wielkość RLM aglomeracji uwzględnia ładunek ścieków dowożonych.

Budowa lokalnych oczyszczalni ścieków oraz przydomowych oczyszczalni ścieków na terenach Gminy poza obszarem aglomeracji Sławno jest wskazana ze względu na rozległe rozproszenie zabudowy mieszkaniowej (zabudowa siedliskowa i jednorodzinna), gdzie budowa zbiorczej kanalizacji sanitarnej jest technicznie i ekonomicznie nieuzasadniona. Nie bez znaczenia w tym przypadku jest też fakt, że przepustowość istniejącej oczyszczalni ścieków w Sławnie w pełni zaspokoi potrzeby nowo projektowanego obszaru aglomeracji jak również umożliwi przejecie części nieczystości płynnych z pozostałej części gminy nieobjętej aglomeracją. Utrzymanie w/w stanu gwarantuje możliwość komplementarnego rozwiązania problemów gospodarki ściekowej na obszarze gminy Sławno nie ograniczając się tylko do granic aglomeracji.

W załączeniu:

1. Mapa szt. 1 załącznik do Rozporządzenia Wojewody Nr 79/2006 z dnia 27.03.2006r.
2. Mapa szt. 6 – aktualny załącznik

MIASTO SŁAWNO
URZĄD MIEJSKI W SŁAWNIE
76-100 Sławno, ul. M.C. Skłodowskiej 9
NIP 499-04-28-873, REGON 770979084

BURMISTRZ

dr inż. Krzysztof Marek Frankenstein

Wójt
Ryszard Stachowiak

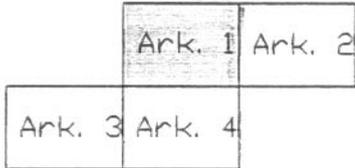
GMINA SŁAWNO
ul. M.C. Skłodowskiej 9
76-100 SŁAWNO
NIP 499-052-36-66. Regon 770979909

Aglomeracja Sławno

Legenda:

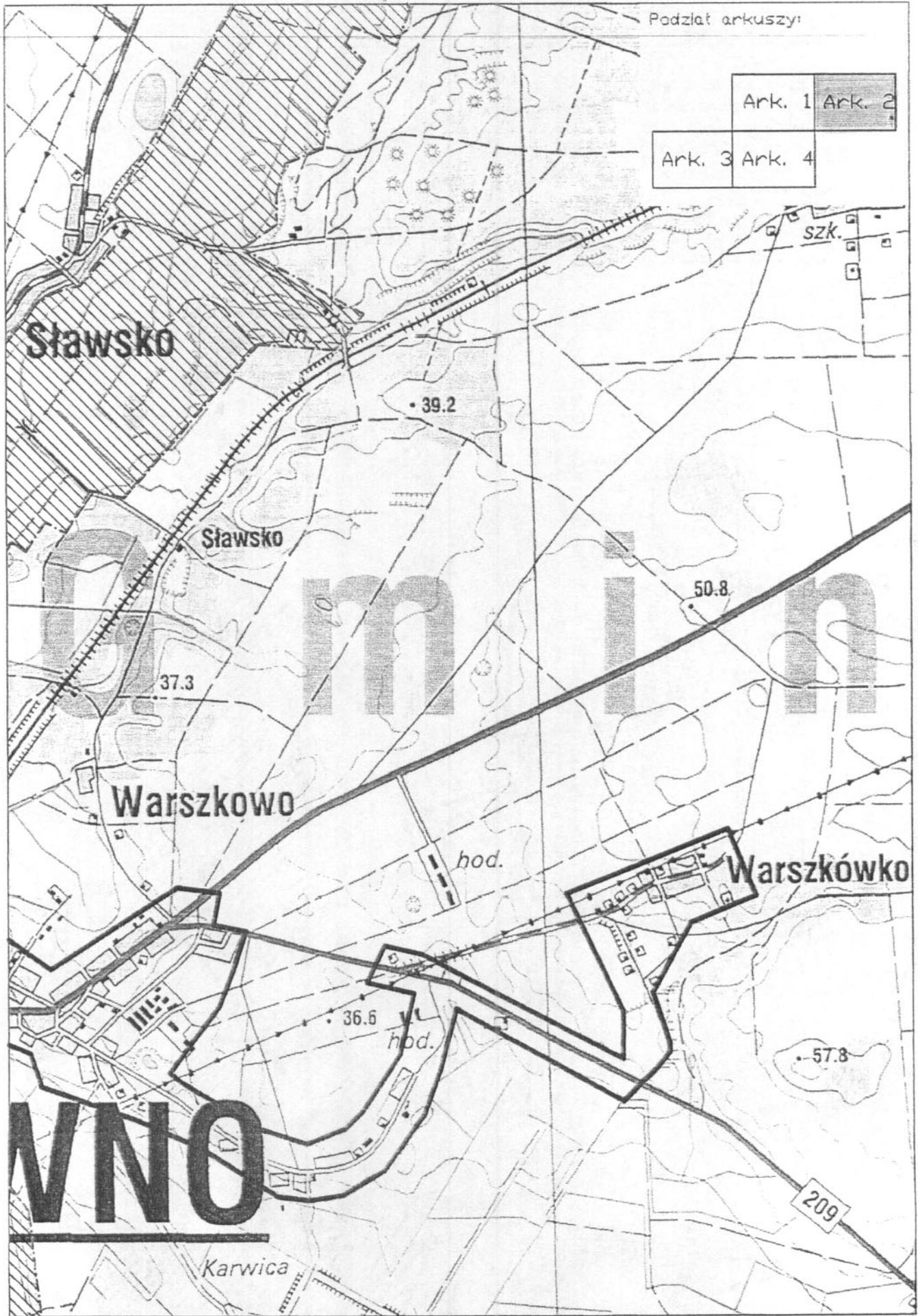
- oczyszczalnia ścieków
- granica aglomeracji
- - - granica gminy
- //// granica obszaru Natura 2000

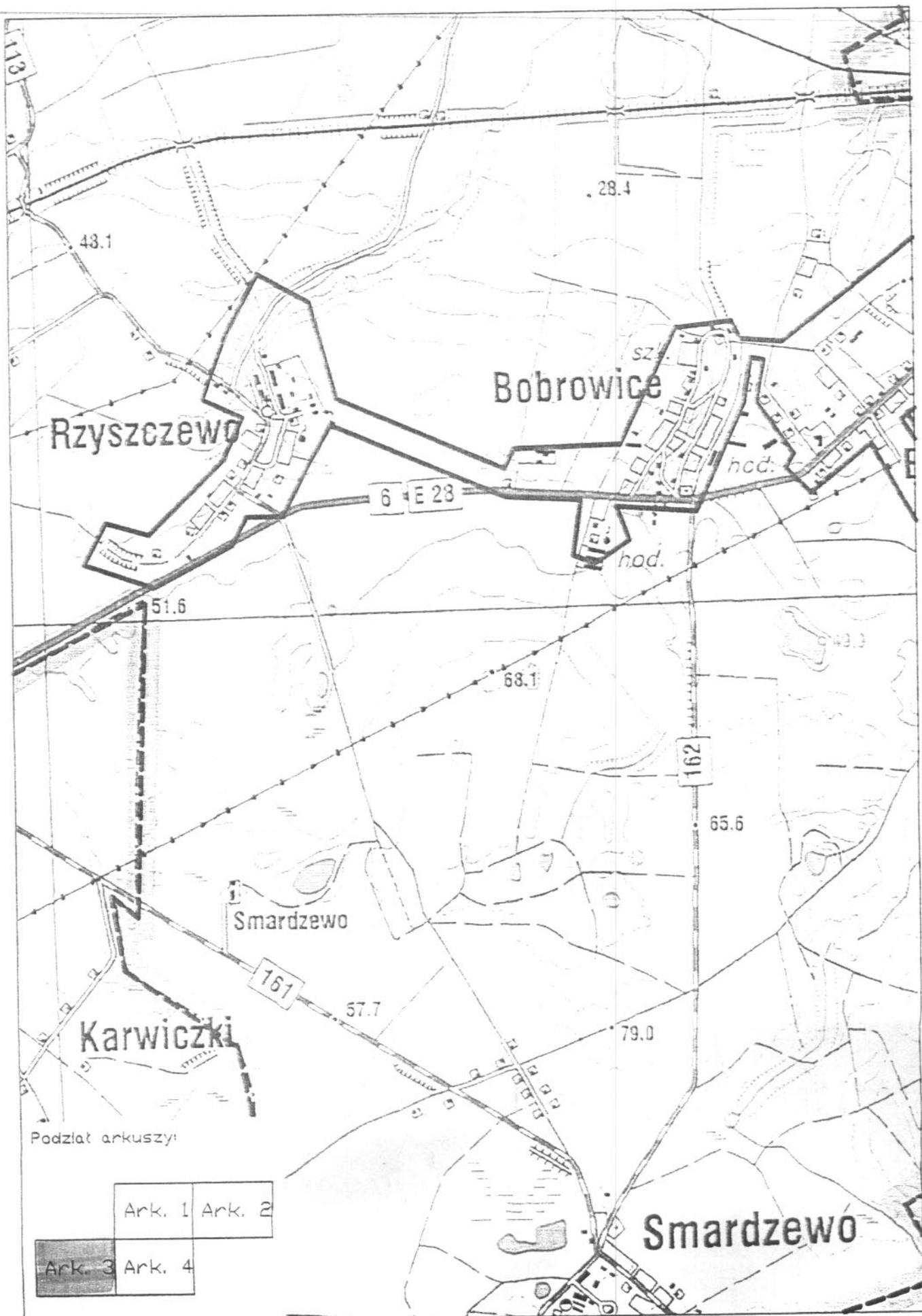
Podział arkuszy:



Skala 1:25000
1cm=250m

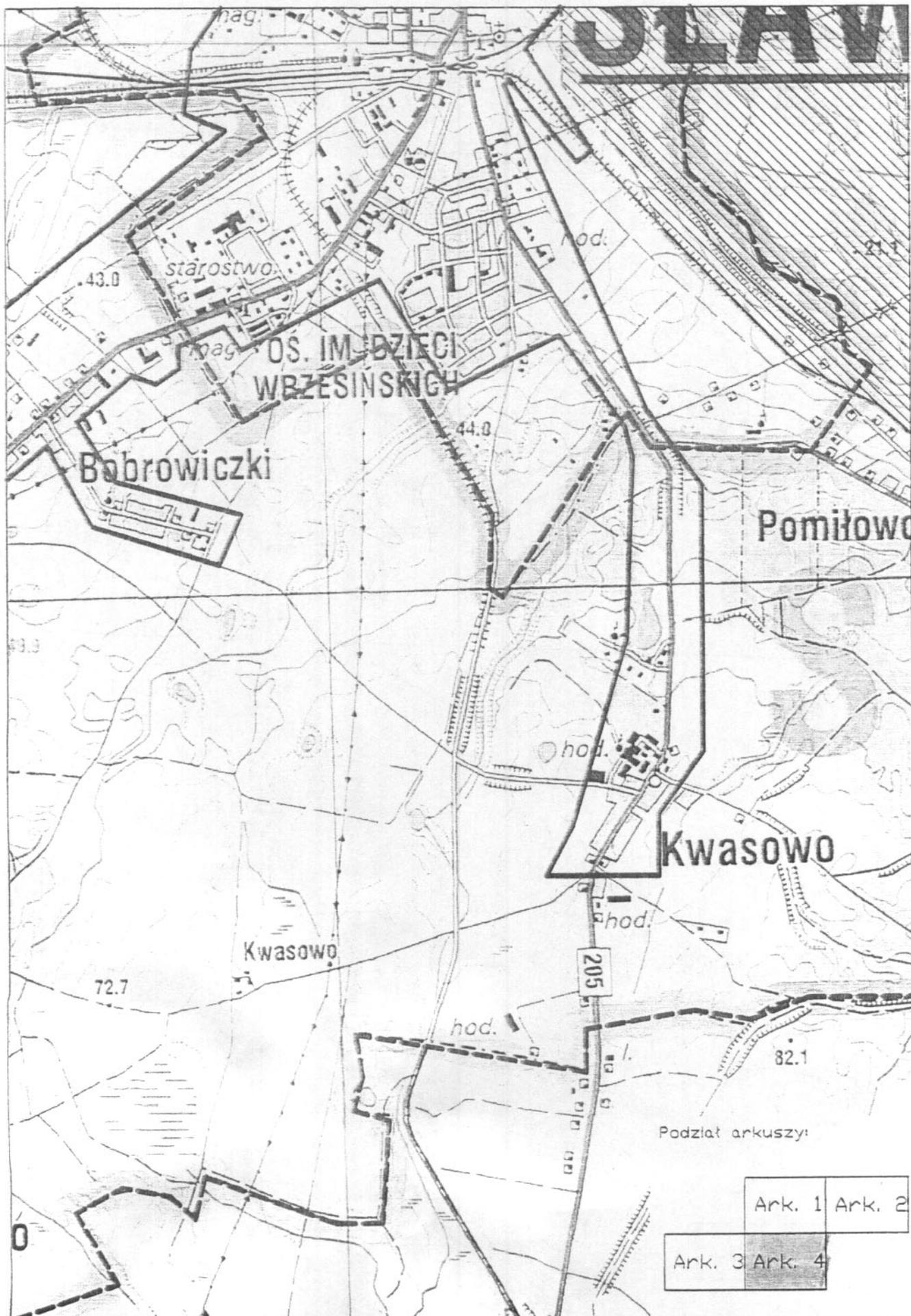






Podział arkuszy:

Ark. 1	Ark. 2
Ark. 3	Ark. 4



Uzasadnienie

Pismem z dnia 15 maja 2015 r. roku znak:WOŚ.II.7310.6.2014.ZdK Marszałek Województwa Zachodniopomorskiego przesłał Radzie Miejskiej w Sławnie do uzgodnienia zmieniony projekt planu aglomeracji Sławno.

Aglomeracja Sławno została wyznaczona Rozporządzeniem Nr 79/2006 Wojewody Zachodniopomorskiego z dnia 27 marca 2006 r. (Dz. Urz. Woj. Zachodniopom. Nr 51, poz. 954). Pismem z dnia 08 kwietnia 2015 r. znak: GKI.7020.1.2014.2015 Burmistrz Miasta Sławno i Wójt Gminy Sławno wystąpili z wnioskiem do Marszałka Województwa Zachodniopomorskiego o zmianę wielkości i granic aglomeracji wyznaczonej w/w Rozporządzeniem. Zgodnie z wnioskiem zmiana granic i wielkości wyznaczonej aglomeracji polega na : wykreśleniu z aglomeracji miejscowości Pomółowo i Rzyszczewko, Sławsko oraz zmniejszeniu aglomeracji do rzeczywistej liczby mieszkańców - równoważna liczba mieszkańców dla aglomeracji Sławno wyniesie 17.694 RLM.